

# Evidenční list pozorování bouřky - formulář

## Obecné informace

Pozorovatel	Roman Kopáček, pocasi.jablonec@gmail.com		
Byla bouřka pozorována v obvyklém místě pozorovatele?	Ano	Stav záznamu	QC0 - jak bylo zapsáno
Zeměpisná šířka	50.72800	Zeměpisná délka	15.18360
Lokalita	Jablonec nad Nisou	Okres	Jablonec nad Nisou
Pozorováno/Aktivní od (UTC)	17.07.2014 10:15	Pozorováno/Aktivní do (UTC)	17.07.2014 11:45
Pořadí bouřky ve dni	1	Trvání pozorování bouřky	1.5 hodin

## Základní informace

Fáze vývoje	vznik	Typ povětrnostní situace	studená fronta
Typ bouřky	multicela	Směr postupu	sever -> jih
Vzdálenost od stanoviště	0.0 km	Směr od stanoviště	sever

## Informace o větru

Jsou známy informace o větru	Ano		
Vítr - směr výchozí	západ	Vítr - směr po změně	severozápad
Vítr - průměrná rychlost v Bft. st.	3 Bft - slabý vítr	Vítr - max. náraz	5.4 m/s

## Informace o srážkách

Jsou známy informace o srážkách	Ano		
Typ srážek	Děšť		
Srážky - max. intenzita	Mírná - 2.6 až 8.0 mm/hod	Srážky - celkový úhrn	1.0 mm

## Informace o elektrometeorech

Pozorovány blesky	Ne	Slyšitelný hrom	Ano - bouřka
Hodnocení intenzity bouřky	Velmi slabá (<6 blesků za hod.)	Nejbližší úder blesku	0.0 km
Blesky CG	Ne	Barva CG blesků	
		Typ CG blesků	
Blesky CC	Ne	Barva CC blesků	
		Typ CC blesků	

## Informace o jiných jevech





Při bouřce se vyskytla tromba	Ne	Při bouřce se vyskytlo tornádo	Ne
Při bouřce se vyskytl downburst	Ne	Přívalové srážky	Ne
Při bouřce se vyskytl wallcloud	Ne	Při bouřce se vyskytly škody	Ne
Vyvinutý shelf/roll cloud (arcus)	Ne	Výrazná húlava (nárazový vítr)	Ne
Mammaty	Ne	Pileus	Ne

## Poznámky k pozorování


Pokles teploty z 25,6°C na 19,6°C.
------------------------------------

# Evidenční list pozorování bouřky - obrázky, soubory

## Fotografie z pozorování

		<p>P7230448.JPG</p>	<p>3072x2304</p>	<p>1139.1 kB</p>
		<p>průmět.jpg</p>	<p>611x609</p>	<p>311.0 kB</p>
		<p>radar_1.jpg</p>	<p>802x656</p>	<p>330.4 kB</p>
		<p>radar_2.jpg</p>	<p>1018x764</p>	<p>640.0 kB</p>

## Data z meteostanice (grafy, tabulky, dokumenty, aj.)

	<p>náraz větru.jpg</p>	<p>72.4 kB</p>
	<p>srážky.jpg</p>	<p>69.1 kB</p>