

# Evidenční list pozorování bouřky - formulář

## Obecné informace

Pozorovatel	Martin Čeněk, martin.cenek@email.cz		
Byla bouřka pozorována v obvyklém místě pozorovatele?	Ano	Stav záznamu	QC0 - jak bylo zapsáno
Zeměpisná šířka	49.52510	Zeměpisná délka	12.94770
Lokalita	Horšovský Týn	Okres	Domažlice
Pozorováno/Aktivní od (UTC)	07.06.2015 03:25	Pozorováno/Aktivní do (UTC)	07.06.2015 03:40
Pořadí bouřky ve dni	1	Trvání pozorování bouřky	0.2 hodin

## Základní informace

Fáze vývoje	zralost	Typ povětrnostní situace	studená fronta
Typ bouřky	multicela	Směr postupu	jihozápad -> severovýchod
Vzdálenost od stanoviště	3.0 km	Směr od stanoviště	jihovýchod

## Informace o větru

Jsou známy informace o větru	Ano		
Vítr - směr výchozí	západ	Vítr - směr po změně	jihozápad
Vítr - průměrná rychlost v Bft. st.	1 Bft - vánek	Vítr - max. náraz	1.6 m/s

## Informace o srážkách

Jsou známy informace o srážkách	Ano		
Typ srážek	Děšť		
Srážky - max. intenzita	Slabá - 0.1 až 2.5 mm/hod	Srážky - celkový úhrn	0.4 mm

## Informace o elektrometeorech

Pozorovány blesky	Ano	Slyšitelný hrom	Ano - bouřka
Hodnocení intenzity bouřky	Mírná (12-60 blesků za hod.)	Nejbližší úder blesku	3.0 km
Blesky CG	Ne	Barva CG blesků	
		Typ CG blesků	
Blesky CC	Ano	Barva CC blesků	Bílá
		Typ CC blesků	

## Informace o jiných jevech



Při bouřce se vyskytla tromba	Ne	Při bouřce se vyskytlo tornádo	Ne
Při bouřce se vyskytl downburst	Ne	Přívalové srážky	Ne
Při bouřce se vyskytl wallcloud	Ne	Při bouřce se vyskytly škody	Ne
Vyvinutý shelf/roll cloud (arcus)	Ne	Výrazná húlava (nárazový vítr)	Ne
Mammaty	Ne	Pileus	Ne

## Poznámky k pozorování



Průběh trvání srážek na stanici 05:28:23 -05:54:34 SELČ TRVÁNÍ 26:11 min /03:28:34 - 03:54:34 UTC/ Před příchodem bouřky převládal vánek, směr větru západní Po přechodu bouřky směr větru JZ,J,V,JV,V - nárazy větru do 1,5 m/s Srážky za 24 h. 06.06.2015 - 08:00 SELČ - 07.06.2015 - 08:00 SELČ 1,3 mm /06:00 - 06:00 UTC /
---

# Evidenční list pozorování bouřky - obrázky, soubory

## Fotografie z pozorování

	BC-5010-06072015-053109.jpg	2592x1920	238.3 kB
	BC-5010-06072015-053512.jpg	2592x1920	250.7 kB
	BC-5010-06072015-054016.jpg	2592x1920	277.8 kB
	BC-5010-06072015-054218.jpg	2592x1920	282.8 kB

## Data z meteostanice (grafy, tabulky, dokumenty, aj.)

	2015_6_7_05_30_SELČ.png	246.8 kB
	2015_6_7_05_30_blesky_SELČ.png	179.6 kB
	2015_6_7_05_40_SELČ.png	247.2 kB
	2015_6_7_05_40_blesky_SELČ.png	181.7 kB