

Evidenční list pozorování bouřky - formulář

Obecné informace

Pozorovatel	Tomáš Fedor, fanthom1583@gmail.com		
Byla bouřka pozorována v obvyklém místě pozorovatele?	Ano	Stav záznamu	QC0 - jak bylo zapsáno
Zeměpisná šířka	49.11810	Zeměpisná délka	21.52010
Lokalita	Gíraltovce	Okres	
Pozorováno/Aktivní od (UTC)	06.04.2016 14:45	Pozorováno/Aktivní do (UTC)	06.04.2016 16:00
Pořadí bouřky ve dni	2	Trvání pozorování bouřky	1.2 hodin

Základní informace

Fáze vývoje	zesilování	Typ povětrnostní situace	studená fronta
Typ bouřky	supercela	Směr postupu	západ -> východ
Vzdálenost od stanoviště	0.0 km	Směr od stanoviště	přešla přes pozorovatele

Informace o větru

Jsou známy informace o větru	Ano		
Vítr - směr výchozí	jih	Vítr - směr po změně	sever
Vítr - průměrná rychlost v Bft. st.	2 Bft - větřík	Vítr - max. náraz	6.8 m/s

Informace o srážkách

Jsou známy informace o srážkách	Ano		
Typ srážek	Děšť, Kroupy		
Srážky - max. intenzita	Intenzivní - 80.0 až 150 mm/hod	Srážky - celkový úhrn	19.0 mm
Kroupy - trvání	20.0 minut	Kroupy - velikost	30.0 mm

Informace o elektrometeorech

Pozorovány blesky	Ano	Slyšitelný hrom	Ano - bouřka
Hodnocení intenzity bouřky	Silná (360-720 blesků za hod.)	Nejbližší úder blesku	0.1 km
Blesky CG	Ano	Barva CG blesků	Fialová
		Typ CG blesků	Čárový
Blesky CC	Ano	Barva CC blesků	Fialová
		Typ CC blesků	Čárový

Informace o jiných jevech




Při bouřce se vyskytla tromba	Ne	Při bouřce se vyskytlo tornádo	Ne
Při bouřce se vyskytl downburst	Ne	Přívalové srážky	Ano
Při bouřce se vyskytl wallcloud	Ano	Při bouřce se vyskytly škody	Ano
Vyvinutý shelf/roll cloud (arcus)	Ano	Výrazná húlava (nárazový vítr)	Ne
Mammaty	Ne	Pileus	Ne

Poznámky k pozorování


video: https://www.youtube.com/watch?v=iuAcku2-S88
radarová animácia: https://www.youtube.com/watch?v=KpQLGW3sWX0

Evidenční list pozorování bouřky - obrázky, soubory

Fotografie z pozorování

	12939250_1217722531586370_185684206_n.jpg	960x720	56.6 kB
	DSCN7651.JPG	4000x3000	3430.6 kB
	IMG_2645.jpg	5184x3456	10412.4 kB

Data z meteostanice (grafy, tabulky, dokumenty, aj.)

	rr.png	7.1 kB
--	------------------------	--------