

Evidenční list pozorování bouřky - formulář

Obecné informace

Pozorovatel	Lukáš Vobecký, jrych@seznam.cz		
Byla bouřka pozorována v obvyklém místě pozorovatele?	Ano	Stav záznamu	QC0 - jak bylo zapsáno
Zeměpisná šířka	50.75070	Zeměpisná délka	14.33860
Lokalita	Dolní Habartice	Okres	Děčín
Pozorováno/Aktivní od (UTC)	28.04.2016 17:35	Pozorováno/Aktivní do (UTC)	28.04.2016 17:50
Pořadí bouřky ve dni	3	Trvání pozorování bouřky	0.2 hodin

Základní informace

Fáze vývoje	zesilování	Typ povětrnostní situace	mimo rozhraní (teplý sektor)
Typ bouřky	jednobuněčná	Směr postupu	jihozápad -> severovýchod
Vzdálenost od stanoviště	10.0 km	Směr od stanoviště	severozápad

Informace o větru

Jsou známy informace o větru	Ano		
Vítr - směr výchozí	jihozápad	Vítr - směr po změně	severovýchod
Vítr - průměrná rychlost v Bft. st.	5 Bft - čerstvý vítr	Vítr - max. náraz	17.0 m/s

Informace o srážkách

Jsou známy informace o srážkách	Ano		
Typ srážek	Smíšené		
Srážky - max. intenzita	Mírná - 2.6 až 8.0 mm/hod	Srážky - celkový úhrn	6.0 mm

Informace o elektrometeorech

Pozorovány blesky	Ano	Slyšitelný hrom	Ano - bouřka
Hodnocení intenzity bouřky	Mírná (12-60 blesků za hod.)	Nejbližší úder blesku	3.0 km
Blesky CG	Ne	Barva CG blesků	
		Typ CG blesků	
Blesky CC	Ano	Barva CC blesků	Bílá
		Typ CC blesků	

Informace o jiných jevech






Při bouřce se vyskytla tromba	Ne	Při bouřce se vyskytlo tornádo	Ne
Při bouřce se vyskytl downburst	Ne	Přívalové srážky	Ne
Při bouřce se vyskytl wallcloud	Ne	Při bouřce se vyskytly škody	Ne
Vyvinutý shelf/roll cloud (arcus)	Ano	Výrazná hůlava (nárazový vítr)	Ne
Mammaty	Ne	Pileus	Ne

Poznámky k pozorování

Dnešní přeháňkový den nakonec přinesl i 3.bouřky k večeru. Jednu vzdálenou s pár blesky a druhou, která prošla těsně kolem jihovýchodního cípu vesnice ta již přinesla CC- a CC blesky(neboť blesky do země a blesky v obloze). Přidávám pár fotek z Dolních Habartic,okres Děčín,227m.n.m(místo pozorování 240m.nm).
--

Evidenční list pozorování bouřky - obrázky, soubory

Fotografie z pozorování

	IMG_20160428_174212.jpg	2577x416	83.4 kB
	IMG_20160428_174634.jpg	3840x2160	687.9 kB
	IMG_20160428_174908.jpg	3840x2160	618.3 kB
	IMG_20160428_174945.jpg	3840x2160	726.4 kB
	IMG_20160428_175125.jpg	3840x2160	689.8 kB

Data z meteostanice (grafy, tabulky, dokumenty, aj.)

Žádná podružná data nebyla vložena