

# Evidenční list pozorování bouřky - formulář

## Obecné informace

Pozorovatel	Tomáš Fedor, fanthom1583@gmail.com		
Byla bouřka pozorována v obvyklém místě pozorovatele?	Ano	Stav záznamu	QC0 - jak bylo zapsáno
Zeměpisná šířka	49.11810	Zeměpisná délka	21.52010
Lokalita	Gíraltovce	Okres	
Pozorováno/Aktivní od (UTC)	11.05.2016 12:20	Pozorováno/Aktivní do (UTC)	11.05.2016 13:10
Pořadí bouřky ve dni	1	Trvání pozorování bouřky	0.8 hodin

## Základní informace

Fáze vývoje	vznik	Typ povětrnostní situace	mimo rozhraní (teplý sektor)
Typ bouřky	multicela	Směr postupu	východ -> západ
Vzdálenost od stanoviště	0.0 km	Směr od stanoviště	přešla přes pozorovatele

## Informace o větru

Jsou známy informace o větru	Ano		
Vítr - směr výchozí	severovýchod	Vítr - směr po změně	jihozápad
Vítr - průměrná rychlost v Bft. st.	2 Bft - větřík	Vítr - max. náraz	7.1 m/s

## Informace o srážkách

Jsou známy informace o srážkách	Ano		
Typ srážek	Děšť, Kroupy		
Srážky - max. intenzita	Velmi silná - 40.0 až 80.0 mm/hod	Srážky - celkový úhrn	20.0 mm
Kroupy - trvání	25.0 minut	Kroupy - velikost	15.0 mm

## Informace o elektrometeorech

Pozorovány blesky	Ano	Slyšitelný hrom	Ano - bouřka
Hodnocení intenzity bouřky	Mírná (12-60 blesků za hod.)	Nejbližší úder blesku	0.3 km
Blesky CG	Ano	Barva CG blesků	
		Typ CG blesků	
Blesky CC	Ano	Barva CC blesků	
		Typ CC blesků	

## Informace o jiných jevech




Při bouřce se vyskytla tromba	Ne	Při bouřce se vyskytlo tornádo	Ne
Při bouřce se vyskytl downburst	Ne	Přívalové srážky	Ne
Při bouřce se vyskytl wallcloud	Ne	Při bouřce se vyskytly škody	Ne
Vyvinutý shelf/roll cloud (arcus)	Ne	Výrazná húlava (nárazový vítr)	Ne
Mammaty	Ne	Pileus	Ne

## Poznámky k pozorování

data zo stanice: <a href="https://www.wunderground.com/personal-weather-station/dashboard?ID=IPREOVSK3#history/s20160511/e20160511/mdaily">https://www.wunderground.com/personal-weather-station/dashboard?ID=IPREOVSK3#history/s20160511/e20160511/mdaily</a>
---

# Evidenční list pozorování bouřky - obrázky, soubory

## Fotografie z pozorování

	DSCN7768.JPG	1024x768	388.4 kB
	blesk.jpg	1280x720	91.7 kB
	chcankomer.jpg	305x480	17.5 kB

## Data z meteostanice (grafy, tabulky, dokumenty, aj.)

	Bez názvu.png	10.3 kB
---	---------------	---------