

# Evidenční list pozorování bouřky - formulář

## Obecné informace

Pozorovatel	Stanislav Karp, s.karp@seznam.cz		
Byla bouřka pozorována v obvyklém místě pozorovatele?	Ne	Stav záznamu	QC0 - jak bylo zapsáno
Zeměpisná šířka	49.56886	Zeměpisná délka	18.32610
Lokalita	Pstruží	Okres	Frýdek-Místek
Pozorováno/Aktivní od (UTC)	19.06.2012 12:50	Pozorováno/Aktivní do (UTC)	19.06.2012 15:00
Pořadí bouřky ve dni	1	Trvání pozorování bouřky	2.2 hodin

## Základní informace

Fáze vývoje	rozpad	Typ povětrnostní situace	mimo rozhraní (teplý sektor)
Typ bouřky	neurčitý shluk	Směr postupu	jihozápad -> severovýchod
Vzdálenost od stanoviště	20.0 km	Směr od stanoviště	východ

## Informace o větru

Jsou známy informace o větru	Ano		
Vítr - směr výchozí	jihovýchod	Vítr - směr po změně	jihovýchod
Vítr - průměrná rychlost v Bft. st.	3 Bft - slabý vítr	Vítr - max. náraz	0.0 m/s

## Informace o srážkách

Jsou známy informace o srážkách	Ne
---------------------------------	----

## Informace o elektrometeorech

Pozorovány blesky	Ne	Slyšitelný hrom	Ano - bouřka
Hodnocení intenzity bouřky	Velmi slabá (<6 blesků za hod.)	Nejbližší úder blesku	20.0 km
Blesky CG	Ne	Barva CG blesků	
		Typ CG blesků	
Blesky CC	Ne	Barva CC blesků	
		Typ CC blesků	

## Informace o jiných jevech






Při bouřce se vyskytla tromba	Ne	Při bouřce se vyskytlo tornádo	Ne
Při bouřce se vyskytl downburst	Ne	Přivalové srážky	Ne
Při bouřce se vyskytl wallcloud	Ne	Při bouřce se vyskytly škody	Ne
Vyvinutý shelf/roll cloud (arcus)	Ne	Výrazná húlava (nárazový vítr)	Ne
Mammaty	Ne	Pileus	Ne

## Poznámky k pozorování

--

# Evidenční list pozorování bouřky - obrázky, soubory

## Fotografie z pozorování

	DSC09027.JPG	1024x768	115.8 kB
	DSC09028.JPG	1024x768	123.7 kB
	DSC09029.JPG	1024x768	139.5 kB
	DSC09032.JPG	1024x768	183.8 kB
	DSC09033.JPG	1024x768	128.6 kB

## Data z meteostanice (grafy, tabulky, dokumenty, aj.)

Žádná podružná data nebyla vložena