

# Evidenční list pozorování bouřky - formulář

## Obecné informace

Pozorovatel	Radek Šiman, Neutrino@centrum.cz		
Byla bouřka pozorována v obvyklém místě pozorovatele?	Ano	Stav záznamu	QC0 - jak bylo zapsáno
Zeměpisná šířka	50.49610	Zeměpisná délka	13.64360
Lokalita	Most	Okres	Most
Pozorováno/Aktivní od (UTC)	30.05.2017 11:10	Pozorováno/Aktivní do (UTC)	30.05.2017 11:40
Pořadí bouřky ve dni	1	Trvání pozorování bouřky	0.5 hodin

## Základní informace

Fáze vývoje	zralost	Typ povětrnostní situace	nevím
Typ bouřky	jednobuněčná	Směr postupu	jihozápad -> severovýchod
Vzdálenost od stanoviště	0.0 km	Směr od stanoviště	přešla přes pozorovatele

## Informace o větru

Jsou známy informace o větru	Ano		
Vítr - směr výchozí	jihozápad	Vítr - směr po změně	severovýchod
Vítr - průměrná rychlost v Bft. st.	3 Bft - slabý vítr	Vítr - max. náraz	6.0 m/s

## Informace o srážkách

Jsou známy informace o srážkách	Ano		
Typ srážek	Děšť		
Srážky - max. intenzita	Silná - 8.1 až 40.0 mm/hod	Srážky - celkový úhrn	0.1 mm

## Informace o elektrometeorech

Pozorovány blesky	Ano	Slyšitelný hrom	Ano - bouřka
Hodnocení intenzity bouřky	Mírná (12-60 blesků za hod.)	Nejbližší úder blesku	5.0 km
Blesky CG	Ne	Barva CG blesků	
		Typ CG blesků	
Blesky CC	Ano	Barva CC blesků	Bílá
		Typ CC blesků	

## Informace o jiných jevech





Při bouřce se vyskytla tromba	Ne	Při bouřce se vyskytlo tornádo	Ne
Při bouřce se vyskytl downburst	Ne	Přívalové srážky	Ne
Při bouřce se vyskytl wallcloud	Ne	Při bouřce se vyskytly škody	Ne
Vyvinutý shelf/roll cloud (arcus)	Ne	Výrazná húlava (nárazový vítr)	Ne
Mammaty	Ne	Pileus	Ne

## Poznámky k pozorování

Když jsem měl ve škole službu na oběd, tak jsme slyšeli hrom. Asi o 5 vteřin později se spustil liják, který trval asi 10 vteřin, pak se opět utiřil a zase...
--

# Evidenční list pozorování bouřky - obrázky, soubory

## Fotografie z pozorování

	IMG_7525.PNG	2048x1536	966.7 kB
	IMG_7526.PNG	2048x1536	955.8 kB
	IMG_7527.PNG	2048x1536	977.1 kB
	IMG_7528.PNG	2048x1536	993.0 kB

## Data z meteostanice (grafy, tabulky, dokumenty, aj.)

Žádná podružná data nebyla vložena