

Evidenční list pozorování bouřky - formulář

Obecné informace

Pozorovatel	Jan Dvořák, jenicekdvorak@gmail.com		
Byla bouřka pozorována v obvyklém místě pozorovatele?	Ano	Stav záznamu	QC0 - jak bylo zapsáno
Zeměpisná šířka	49.47450	Zeměpisná délka	14.68200
Lokalita	Chotoviny	Okres	Tábor
Pozorováno/Aktivní od (UTC)	06.06.2017 14:45	Pozorováno/Aktivní do (UTC)	06.06.2017 15:40
Pořadí bouřky ve dni	1	Trvání pozorování bouřky	0.9 hodin

Základní informace

Fáze vývoje	zralost	Typ povětrnostní situace	studená fronta
Typ bouřky	supercela	Směr postupu	jihozápad -> severovýchod
Vzdálenost od stanoviště	0.0 km	Směr od stanoviště	přešla přes pozorovatele

Informace o větru

Jsou známy informace o větru	Ne
------------------------------	----

Informace o srážkách

Jsou známy informace o srážkách	Ano		
Typ srážek	Kroupy		
Kroupy - trvání	5.0 minut	Kroupy - velikost	20.0 mm

Informace o elektrometeorech

Pozorovány blesky	Ano	Slyšitelný hrom	Ano - bouřka
Hodnocení intenzity bouřky	Silná (360-720 blesků za hod.)	Nejbližší úder blesku	0.0 km
Blesky CG	Ano	Barva CG blesků	Modrá
		Typ CG blesků	
Blesky CC	Ano	Barva CC blesků	Modrá, Fialová
		Typ CC blesků	

Informace o jiných jevech




Při bouřce se vyskytla tromba	Ne	Při bouřce se vyskytlo tornádo	Ne
Při bouřce se vyskytl downburst	Ne	Přívalové srážky	Ano
Při bouřce se vyskytl wallcloud	Ano	Při bouřce se vyskytly škody	Ano
Vyvinutý shelf/roll cloud (arcus)	Ne	Výrazná húlava (názarový vítr)	Ne
Mammaty	Ne	Pileus	Ne

Poznámky k pozorování

--

Evidenční list pozorování bouřky - obrázky, soubory

Fotografie z pozorování

	20170606_150431.jpg	1024x768	202.0 kB
	20170606_150820.jpg	1024x768	167.4 kB
	20170606_151132.jpg	1280x305	66.8 kB
	20170606_151256.jpg	1024x768	177.2 kB
	20170606_151400.jpg	1024x768	171.6 kB

Data z meteostanice (grafy, tabulky, dokumenty, aj.)

Žádná podružná data nebyla vložena