

# Evidenční list pozorování bouřky - formulář

## Obecné informace

Pozorovatel	Miroslav Procházka,		
Byla bouřka pozorována v obvyklém místě pozorovatele?	Ano	Stav záznamu	QC0 - jak bylo zapsáno
Zeměpisná šířka	49.15220	Zeměpisná délka	16.34890
Lokalita	Zbýšov	Okres	Brno-venkov
Pozorováno/Aktivní od (UTC)	01.07.2012 22:05	Pozorováno/Aktivní do (UTC)	01.07.2012 22:40
Pořadí bouřky ve dni	1	Trvání pozorování bouřky	0.6 hodin

## Základní informace

Fáze vývoje	zralost	Typ povětrnostní situace	linie/zóna konvergence
Typ bouřky	nevím	Směr postupu	jihozápad -> severovýchod
Vzdálenost od stanoviště	0.0 km	Směr od stanoviště	jih

## Informace o větru

Jsou známy informace o větru	Ano		
Vítr - směr výchozí	jihozápad	Vítr - směr po změně	jihozápad
Vítr - průměrná rychlost v Bft. st.	3 Bft - slabý vítr	Vítr - max. náraz	16.5 m/s

## Informace o srážkách

Jsou známy informace o srážkách	Ano		
Typ srážek			

## Informace o elektrometeorech

Pozorovány blesky	Ano	Slyšitelný hrom	Ano - bouřka
Hodnocení intenzity bouřky	Mírná (12-60 blesků za hod.)	Nejbližší úder blesku	5.0 km
Blesky CG	Ano	Barva CG blesků	
		Typ CG blesků	
Blesky CC	Ano	Barva CC blesků	
		Typ CC blesků	

## Informace o jiných jevech



Při bouřce se vyskytla tromba	Ne	Při bouřce se vyskytlo tornádo	Ne
Při bouřce se vyskytl downburst	Ne	Přívalové srážky	Ne
Při bouřce se vyskytl wallcloud	Ne	Při bouřce se vyskytly škody	Ne
Vyvinutý shelf/roll cloud (arcus)	Ne	Výrazná húlava (nárazový vítr)	Ne
Mammaty	Ne	Pileus	Ne

## Poznámky k pozorování


Zbýšov: bouřka od Rakouska vypadala hrozivě, ale nakonec nic moc.
---

# Evidenční list pozorování bouřky - obrázky, soubory

## Fotografie z pozorování

	<a href="#">P1020378.JPG</a>	3264x1840	959.2 kB
	<a href="#">P1020392.JPG</a>	3264x1840	972.5 kB

## Data z meteostanice (grafy, tabulky, dokumenty, aj.)

	<a href="#">aktuell.gif</a>	30.4 kB
---	-----------------------------	---------