

Evidenční list pozorování bouřky - formulář

Obecné informace

Pozorovatel	Daniel Koldinský, koldda@seznam.cz		
Byla bouřka pozorována v obvyklém místě pozorovatele?	Ne	Stav záznamu	QC0 - jak bylo zapsáno
Zeměpisná šířka	50.22482	Zeměpisná délka	12.82536
Lokalita	Karlovy Vary	Okres	Karlovy Vary
Pozorováno/Aktivní od (UTC)	18.08.2017 18:25	Pozorováno/Aktivní do (UTC)	18.08.2017 19:35
Pořadí bouřky ve dni	1	Trvání pozorování bouřky	1.2 hodin

Základní informace

Fáze vývoje	zralost	Typ povětrnostní situace	studená fronta
Typ bouřky	MCS	Směr postupu	jihozápad -> severovýchod
Vzdálenost od stanoviště	10.0 km	Směr od stanoviště	sever

Informace o větru

Jsou známy informace o větru	Ne
------------------------------	----

Informace o srážkách

Jsou známy informace o srážkách	Ano		
Typ srážek	Děšť		
Srážky - max. intenzita	Silná - 8.1 až 40.0 mm/hod	Srážky - celkový úhrn	0.0 mm

Informace o elektrometeorech

Pozorovány blesky	Ano	Slyšitelný hrom	Ano - bouřka
Hodnocení intenzity bouřky	Silná (360-720 blesků za hod.)	Nejbližší úder blesku	10.0 km
Blesky CG	Ne	Barva CG blesků	
		Typ CG blesků	
Blesky CC	Ne	Barva CC blesků	
		Typ CC blesků	

Informace o jiných jevech

Při bouřce se vyskytla tromba	Ne	Při bouřce se vyskytlo tornádo	Ne
Při bouřce se vyskytl downburst	Ne	Přívalové srážky	Ne
Při bouřce se vyskytl wallcloud	Ne	Při bouřce se vyskytly škody	Ne
Vyvinutý shelf/roll cloud (arcus)	Ne	Výrazná húlava (názorový vítr)	Ne
Mammaty	Ne	Pileus	Ne

Poznámky k pozorování






Severním směrem z místa pozorování byla pozorována elektrická aktivita z přichozího bouřkového systému, který na západní část našeho území přišel z Bavorska (SRN). Bouřka nakonec prošla cca 10 km severně od místa pozorování a to ovlivnila pouze vypadáváním dešťových srážek. V místě pozorování nebyli zaznamenány žádné nebezpečné projevy.
--

Evidenční list pozorování bouřky - obrázky, soubory

Fotografie z pozorování

Žádné fotografie nebyly vloženy

Data z meteostanice (grafy, tabulky, dokumenty, aj.)

	Bocni prumety 1845 UTC.jpg	282.5 kB
	Bocni prumety 1900 UTC.jpg	291.1 kB
	Info bunka 1845 UTC.jpg	423.9 kB
	Info bunka 1900 UTC.jpg	415.0 kB
	Radar Kachelmann.gif	1428.8 kB