

# Evidenční list pozorování bouřky - formulář

## Obecné informace

Pozorovatel	Tomáš Fedor, fanthom1583@gmail.com		
Byla bouřka pozorována v obvyklém místě pozorovatele?	Ano	Stav záznamu	QC0 - jak bylo zapsáno
Zeměpisná šířka	49.11810	Zeměpisná délka	21.52010
Lokalita	Gíraltovce	Okres	Svidník
Pozorováno/Aktivní od (UTC)	05.08.2017 14:30	Pozorováno/Aktivní do (UTC)	05.08.2017 16:00
Pořadí bouřky ve dni	1	Trvání pozorování bouřky	1.5 hodin

## Základní informace

Fáze vývoje	zralost	Typ povětrnostní situace	mimo rozhraní (teplý sektor)
Typ bouřky	supercela	Směr postupu	západ -> východ
Vzdálenost od stanoviště	0.0 km	Směr od stanoviště	přešla přes pozorovatele

## Informace o větru

Jsou známy informace o větru	Ne
------------------------------	----

## Informace o srážkách

Jsou známy informace o srážkách	Ano		
Typ srážek	Děšť, Kroupy		
Srážky - max. intenzita	Intenzivní - 80.0 až 150 mm/hod	Srážky - celkový úhrn	9.5 mm
Kroupy - trvání	10.0 minut	Kroupy - velikost	20.0 mm

## Informace o elektrometeorech

Pozorovány blesky	Ano	Slyšitelný hrom	Ano - bouřka
Hodnocení intenzity bouřky	Intenzivní (720-1800 blesků za hod.)	Nejbližší úder blesku	0.4 km
Blesky CG	Ano	Barva CG blesků	Bílá, Modrá, Fialová
		Typ CG blesků	Čárový, Větvený
Blesky CC	Ano	Barva CC blesků	Bílá, Modrá, Fialová
		Typ CC blesků	Čárový, Větvený

## Informace o jiných jevech





Při bouřce se vyskytla tromba	Ne	Při bouřce se vyskytlo tornádo	Ne
Při bouřce se vyskytl downburst	Ano	Přivalové srážky	Ne
Při bouřce se vyskytl wallcloud	Ano	Při bouřce se vyskytly škody	Ne
Vyvinutý shelf/roll cloud (arcus)	Ano	Výrazná húlava (nárazový vítr)	Ne
Mammaty	Ne	Pileus	Ne

## Poznámky k pozorování

video: <a href="https://www.youtube.com/watch?v=vjM8kXYcqjl">https://www.youtube.com/watch?v=vjM8kXYcqjl</a>
Pre výpadok stanice dáta o vetre chýbajú, max náraz odhadom 15-20 m/s.

# Evidenční list pozorování bouřky - obrázky, soubory

## Fotografie z pozorování

	<a href="#">5.8.2017 2.jpg</a>	1280x720	99.6 kB
	<a href="#">5.8.2017 4.jpg</a>	1280x720	142.3 kB
	<a href="#">IMG_9129.jpg</a>	1152x768	172.1 kB
	<a href="#">IMG_9166.jpg</a>	1152x768	154.6 kB

## Data z meteostanice (grafy, tabulky, dokumenty, aj.)

Žádná podružná data nebyla vložena