

Evidenční list pozorování bouřky - formulář

Obecné informace

Pozorovatel	Daniel Koldinský, koldda@seznam.cz		
Byla bouřka pozorována v obvyklém místě pozorovatele?	Ano	Stav záznamu	QC0 - jak bylo zapsáno
Zeměpisná šířka	50.24210	Zeměpisná délka	12.83320
Lokalita	Karlovy Vary	Okres	Karlovy Vary
Pozorováno/Aktivní od (UTC)	27.05.2018 16:00	Pozorováno/Aktivní do (UTC)	27.05.2018 17:45
Pořadí bouřky ve dni	1	Trvání pozorování bouřky	1.8 hodin

Základní informace

Fáze vývoje	zralost	Typ povětrnostní situace	mimo rozhraní (teplý sektor)
Typ bouřky	multicela	Směr postupu	západ -> východ
Vzdálenost od stanoviště	3.0 km	Směr od stanoviště	sever

Informace o větru

Jsou známy informace o větru	Ne
------------------------------	----

Informace o srážkách

Jsou známy informace o srážkách	Ano		
Typ srážek	Děšť		
Srážky - max. intenzita	Velmi slabá - neměřitelné množství	Srážky - celkový úhrn	0.0 mm

Informace o elektrometeorech

Pozorovány blesky	Ne	Slyšitelný hrom	Ano - bouřka
Hodnocení intenzity bouřky	Mírná (12-60 blesků za hod.)	Nejbližší úder blesku	3.0 km
Blesky CG	Ano	Barva CG blesků	Bílá, Oranžová
		Typ CG blesků	Čárový
Blesky CC	Ano	Barva CC blesků	Bílá
		Typ CC blesků	Čárový

Informace o jiných jevech




Při bouřce se vyskytla tromba	Ne	Při bouřce se vyskytlo tornádo	Ne
Při bouřce se vyskytl downburst	Ano	Přivalové srážky	Ne
Při bouřce se vyskytl wallcloud	Ne	Při bouřce se vyskytly škody	Ne
Vyvinutý shelf/roll cloud (arcus)	Ne	Výrazná húlava (nárazový vítr)	Ne
Mammaty	Ne	Pileus	Ne

Poznámky k pozorování




Nejbližší elektricky aktivní jádro prošlo cca 3km severním směrem od místa pozorování, v 17:30 UTC v něm ustala veškerá elektrická aktivita a jádro se postupně rozpadlo. V místě pozorování nebyli zaznamenány žádné nebezpečné projevy nebo škody.
--

Evidenční list pozorování bouřky - obrázky, soubory

Fotografie z pozorování

	1-100_4709.JPG	1024x768	238.8 kB
	1-100_4715.JPG	1024x768	252.2 kB
	1-100_4735.JPG	1024x768	294.4 kB

Data z meteostanice (grafy, tabulky, dokumenty, aj.)

	Bocni prumety.png	52.7 kB
	Info bunka.png	612.8 kB
	Radar Kachelmann.gif	1108.2 kB