

Evidenční list pozorování bouřky - formulář

Obecné informace

Pozorovatel	Martin Čeněk, martin.cenek@email.cz		
Byla bouřka pozorována v obvyklém místě pozorovatele?	Ano	Stav záznamu	QC0 - jak bylo zapsáno
Zeměpisná šířka	49.52510	Zeměpisná délka	12.94770
Lokalita	Horšovský Týn	Okres	Domažlice
Pozorováno/Aktivní od (UTC)	04.09.2018 13:35	Pozorováno/Aktivní do (UTC)	04.09.2018 13:50
Pořadí bouřky ve dni	1	Trvání pozorování bouřky	0.2 hodin

Základní informace

Fáze vývoje	zesilování	Typ povětrnostní situace	linie/zóna konvergence
Typ bouřky	multicela	Směr postupu	severovýchod -> jihozápad
Vzdálenost od stanoviště	0.0 km	Směr od stanoviště	přešla přes pozorovatele

Informace o větru

Jsou známy informace o větru	Ano		
Vítr - směr výchozí	východ	Vítr - směr po změně	sever
Vítr - průměrná rychlost v Bft. st.	2 Bft - větřík	Vítr - max. náraz	3.0 m/s

Informace o srážkách

Jsou známy informace o srážkách	Ano		
Typ srážek	Děšť		
Srážky - max. intenzita	Slabá - 0.1 až 2.5 mm/hod	Srážky - celkový úhrn	1.0 mm

Informace o elektrometeorech

Pozorovány blesky	Ano	Slyšitelný hrom	Ano - bouřka
Hodnocení intenzity bouřky	Mírná (12-60 blesků za hod.)	Nejbližší úder blesku	0.2 km
Blesky CG	Ne	Barva CG blesků	
		Typ CG blesků	
Blesky CC	Ano	Barva CC blesků	Bílá
		Typ CC blesků	

Informace o jiných jevech


Při bouřce se vyskytla tromba	Ne	Při bouřce se vyskytlo tornádo	Ne
Při bouřce se vyskytl downburst	Ne	Přívalové srážky	Ne
Při bouřce se vyskytl wallcloud	Ne	Při bouřce se vyskytly škody	Ne
Vyvinutý shelf/roll cloud (arcus)	Ne	Výrazná húlava (nárazový vítr)	Ne
Mammaty	Ne	Pileus	Ne

Poznámky k pozorování




Srážkový úhrn za 24H na meteorologické stanici Horšovský Týn 04.09.2018 06:00 - 05.09.2018 06:00 UTC 2,8 mm
--

Evidenční list pozorování bouřky - obrázky, soubory

Fotografie z pozorování

	BC-5010-09042018-153330.jpg	1036x768	152.3 kB
	BC-5010-09042018-153832.jpg	1036x768	152.3 kB
	BC-5010-09042018-154034.jpg	1036x768	151.8 kB
	BC-5010-09042018-154136.jpg	1036x768	152.2 kB
	BC-5010-09042018-154538.jpg	1036x768	157.3 kB

Data z meteostanice (grafy, tabulky, dokumenty, aj.)

	2018_9_4_AKS HTYN_TEMPSH.png	56.4 kB
	2018_9_4radar_1335UTC.png	273.5 kB
	2018_9_4radar_1345UTC.png	275.1 kB