

Evidenční list pozorování bouřky - formulář

Obecné informace

Pozorovatel	Lukáš Valach, lukaskicz@seznam.cz		
Byla bouřka pozorována v obvyklém místě pozorovatele?	Ano	Stav záznamu	QC0 - jak bylo zapsáno
Zeměpisná šířka	49.07580	Zeměpisná délka	16.19250
Lokalita	Dukovany	Okres	Kraj Vysočina
Pozorováno/Aktivní od (UTC)	24.06.2020 11:40	Pozorováno/Aktivní do (UTC)	24.06.2020 13:00
Pořadí bouřky ve dni	2	Trvání pozorování bouřky	1.3 hodin

Základní informace

Fáze vývoje	rozpad	Typ povětrnostní situace	výšková cyklona
Typ bouřky	multicela	Směr postupu	sever -> jih
Vzdálenost od stanoviště	0.0 km	Směr od stanoviště	severovýchod

Informace o větru

Jsou známy informace o větru	Ne
------------------------------	----

Informace o srážkách

Jsou známy informace o srážkách	Ano		
Typ srážek	Děšť		
Srážky - max. intenzita	Silná - 8.1 až 40.0 mm/hod	Srážky - celkový úhrn	2.7 mm

Informace o elektrometeorech

Pozorovány blesky	Ano	Slyšitelný hrom	Ano - bouřka
Hodnocení intenzity bouřky	Středně silná (60-360 blesků za hod.)	Nejbližší úder blesku	2.8 km
Blesky CG	Ano	Barva CG blesků	Bílá
		Typ CG blesků	Čárový
Blesky CC	Ano	Barva CC blesků	Bílá
		Typ CC blesků	Čárový

Informace o jiných jevech





Při bouřce se vyskytla tromba	Ne	Při bouřce se vyskytlo tornádo	Ne
Při bouřce se vyskytl downburst	Ne	Přivalové srážky	Ano
Při bouřce se vyskytl wallcloud	Ne	Při bouřce se vyskytly škody	Ne
Vyvinutý shelf/roll cloud (arcus)	Ano	Výrazná húlava (nárázový vítr)	Ne
Mammaty	Ne	Pileus	Ne

Poznámky k pozorování

--

Evidenční list pozorování bouřky - obrázky, soubory

Fotografie z pozorování

	IMG_20200624_135837.jpg	1024x768	88.9 kB
	IMG_20200624_140457.jpg	1024x768	69.1 kB
	IMG_20200624_144337_226.jpg	1280x720	94.4 kB
	PANO_20200624_140305.jpg	1280x711	144.3 kB

Data z meteostanice (grafy, tabulky, dokumenty, aj.)

Žádná podružná data nebyla vložena