

Evidenční list pozorování bouřky - formulář

Obecné informace

Pozorovatel	Tomáš Prouza, ProuzaTom@seznam.cz		
Byla bouřka pozorována v obvyklém místě pozorovatele?	Ne	Stav záznamu	QC0 - jak bylo zapsáno
Zeměpisná šířka	50.52472	Zeměpisná délka	16.03854
Lokalita	Velké Svatoňovice	Okres	Trutnov
Pozorováno/Aktivní od (UTC)	16.08.2023 18:40	Pozorováno/Aktivní do (UTC)	16.08.2023 23:15
Pořadí bouřky ve dni	3	Trvání pozorování bouřky	4.6 hodin

Základní informace

Fáze vývoje	vznik	Typ povětrnostní situace	mimo rozhraní (teplý sektor)
Typ bouřky	neurčitý shluk	Směr postupu	východ -> západ
Vzdálenost od stanoviště	0.0 km	Směr od stanoviště	přešla přes pozorovatele

Informace o větru

Jsou známy informace o větru	Ano		
Vítr - směr výchozí	jihovýchod	Vítr - směr po změně	severozápad
Vítr - průměrná rychlost v Bft. st.	1 Bft - vánek	Vítr - max. náraz	5.8 m/s

Informace o srážkách

Jsou známy informace o srážkách	Ano		
Typ srážek	Děšť		
Srážky - max. intenzita	Slabá - 0.1 až 2.5 mm/hod	Srážky - celkový úhrn	0.1 mm

Informace o elektrometeorech

Pozorovány blesky	Ano	Slyšitelný hrom	Ano - bouřka
Hodnocení intenzity bouřky	Středně silná (60-360 blesků za hod.)	Nejbližší úder blesku	3.0 km
Blesky CG	Ano	Barva CG blesků	Bílá, Modrá
		Typ CG blesků	Čárový, Větvený
Blesky CC	Ano	Barva CC blesků	Bílá, Modrá
		Typ CC blesků	Čárový, Větvený

Informace o jiných jevech

Při bouřce se vyskytla tromba	Ne	Při bouřce se vyskytlo tornádo	Ne
Při bouřce se vyskytl downburst	Ne	Přívalové srážky	Ne
Při bouřce se vyskytl wallcloud	Ne	Při bouřce se vyskytly škody	Ne
Vyvinutý shelf/roll cloud (arcus)	Ne	Výrazná húlava (nárazový vítr)	Ne
Mammaty	Ne	Pileus	Ne

Poznámky k pozorování





<p>Bouřka v nepřítomnosti pozorovatele, provedena pouze přístrojová měření. Po 18:40 UTC se do prostoru stanice přiblížil od východu další multicelebrní komplex. Po 19 UTC došlo k explozivnímu rozvoji nových konvektivních buněk v širokém okolí, žádná však stanici přímo nezasáhla a celkové srážky dosáhly pouze 0,1 mm. Elektrická aktivita se v hranicích slyšitelnosti vyskytovala až do 23:15 UTC.</p>
--

Evidenční list pozorování bouřky - obrázky, soubory

Fotografie z pozorování

Žádné fotografie nebyly vloženy

Data z meteostanice (grafy, tabulky, dokumenty, aj.)

	2023-08-16C.png	266.8 kB
	2023-08-16C_anim.gif	10275.6 kB
	2023-08-16Ca_graf.png	177.8 kB
	2023-08-16Cb_graf.png	158.1 kB