

Evidenční list pozorování bouřky - formulář

Obecné informace

Pozorovatel	Tomáš Daněk, Danty88@seznam.cz		
Byla bouřka pozorována v obvyklém místě pozorovatele?	Ano	Stav záznamu	QC0 - jak bylo zapsáno
Zeměpisná šířka	49.72790	Zeměpisná délka	17.28870
Lokalita	Šternberk	Okres	Olomouc
Pozorováno/Aktivní od (UTC)	08.07.2012 18:45	Pozorováno/Aktivní do (UTC)	08.07.2012 19:15
Pořadí bouřky ve dni	1	Trvání pozorování bouřky	0.5 hodin

Základní informace

Fáze vývoje	vznik	Typ povětrnostní situace	okluzní fronta
Typ bouřky	neurčitý shluk	Směr postupu	západ -> východ
Vzdálenost od stanoviště	3.0 km	Směr od stanoviště	jihozápad

Informace o větru

Jsou známy informace o větru	Ne
------------------------------	----

Informace o srážkách

Jsou známy informace o srážkách	Ano		
Typ srážek	Děšť		
Srážky - max. intenzita	Mírná - 2.6 až 8.0 mm/hod	Srážky - celkový úhrn	0.0 mm

Informace o elektrometeorech

Pozorovány blesky	Ano	Slyšitelný hrom	Ano - bouřka
Hodnocení intenzity bouřky	Velmi slabá (<6 blesků za hod.)	Nejbližší úder blesku	5.0 km
Blesky CG	Ano	Barva CG blesků	
		Typ CG blesků	
Blesky CC	Ano	Barva CC blesků	Bílá
		Typ CC blesků	

Informace o jiných jevech






Při bouřce se vyskytla tromba	Ne	Při bouřce se vyskytlo tornádo	Ne
Při bouřce se vyskytl downburst	Ne	Přivalové srážky	Ne
Při bouřce se vyskytl wallcloud	Ne	Při bouřce se vyskytly škody	Ne
Vyvinutý shelf/roll cloud (arcus)	Ne	Výrazná húlava (nárázový vítr)	Ne
Mammaty	Ne	Pileus	Ne

Poznámky k pozorování

--

Evidenční list pozorování bouřky - obrázky, soubory

Fotografie z pozorování

		08072012199.jpg	576x768	62.8 kB
		08072012202.jpg	1024x768	104.1 kB
		08072012213.jpg	1024x768	101.7 kB
		08072012227.jpg	1024x768	100.6 kB
		08072012228.jpg	1024x768	85.7 kB

Data z meteostanice (grafy, tabulky, dokumenty, aj.)

Žádná podružná data nebyla vložena