

Evidenční list pozorování bouřky - formulář

Obecné informace

Pozorovatel	Tibor Csorgei, tibor@observatory.sk		
Byla bouřka pozorována v obvyklém místě pozorovatele?	Ano	Stav záznamu	QC0 - jak bylo zapsáno
Zeměpisná šířka	48.08570	Zeměpisná délka	17.54730
Lokalita	Horná Potôň	Okres	Dunajská Streda
Pozorováno/Aktivní od (UTC)	05.08.2012 00:00	Pozorováno/Aktivní do (UTC)	05.08.2012 02:30
Pořadí bouřky ve dni	1	Trvání pozorování bouřky	2.5 hodin

Základní informace

Fáze vývoje	zralost	Typ povětrnostní situace	studená fronta
Typ bouřky	MCS	Směr postupu	jihozápad -> severovýchod
Vzdálenost od stanoviště	0.0 km	Směr od stanoviště	přešla přes pozorovatele

Informace o větru

Jsou známy informace o větru	Ano		
Vítr - směr výchozí	sever	Vítr - směr po změně	západ
Vítr - průměrná rychlost v Bft. st.	1 Bft - vánek	Vítr - max. náraz	9.2 m/s

Informace o srážkách

Jsou známy informace o srážkách	Ano		
Typ srážek	Děšť		
Srážky - max. intenzita	Intenzivní - 80.0 až 150 mm/hod	Srážky - celkový úhrn	14.4 mm

Informace o elektrometeorech

Pozorovány blesky	Ano	Slyšitelný hrom	Ano - bouřka
Hodnocení intenzity bouřky	Středně silná (60-360 blesků za hod.)	Nejbližší úder blesku	0.5 km
Blesky CG	Ano	Barva CG blesků	Bílá
		Typ CG blesků	Větvený
Blesky CC	Ano	Barva CC blesků	Bílá
		Typ CC blesků	Větvený

Informace o jiných jevech






Při bouřce se vyskytla tromba	Ano	Při bouřce se vyskytlo tornádo	Ne
Při bouřce se vyskytl downburst	Ne	Přívalové srážky	Ano
Při bouřce se vyskytl wallcloud	Ne	Při bouřce se vyskytly škody	Ne
Vyvinutý shelf/roll cloud (arcus)	Ne	Výrazná húlava (nárazový vítr)	Ne
Mammaty	Ne	Pileus	Ne

Poznámky k pozorování


Pár minut sme tu mali prívalové zrážky. Meteostanica zaznamenala intenzitu 5.8 mm za hodinu.
--

Evidenční list pozorování bouřky - obrázky, soubory

Fotografie z pozorování

	_DSC5120.JPG	800x533	98.8 kB
	_DSC5173.JPG	800x533	117.2 kB
	_DSC5222.JPG	800x533	102.0 kB
	_DSC5237.JPG	800x533	79.5 kB
	_DSC5238.JPG	800x533	78.2 kB

Data z meteostanice (grafy, tabulky, dokumenty, aj.)

	20120805.gif	41.8 kB
---	------------------------------	---------