

# Evidenční list pozorování bouřky - formulář

## Obecné informace

Pozorovatel	Milan Rada, pocasi1@email.cz		
Byla bouřka pozorována v obvyklém místě pozorovatele?	Ano	Stav záznamu	QC0 - jak bylo zapsáno
Zeměpisná šířka	50.18350	Zeměpisná délka	12.54650
Lokalita	Habartov	Okres	Sokolov
Pozorováno/Aktivní od (UTC)	16.04.2013 18:10	Pozorováno/Aktivní do (UTC)	16.04.2013 18:50
Pořadí bouřky ve dni	1	Trvání pozorování bouřky	0.7 hodin

## Základní informace

Fáze vývoje	zralost	Typ povětrnostní situace	podružná studená fronta
Typ bouřky	neurčitý shluk	Směr postupu	západ -> východ
Vzdálenost od stanoviště	5.0 km	Směr od stanoviště	severozápad

## Informace o větru

Jsou známy informace o větru	Ano		
Vítr - směr výchozí	jihozápad	Vítr - směr po změně	sever
Vítr - průměrná rychlost v Bft. st.	2 Bft - větřík	Vítr - max. náraz	10.0 m/s

## Informace o srážkách

Jsou známy informace o srážkách	Ano		
Typ srážek	Děšť		
Srážky - max. intenzita	Slabá - 0.1 až 2.5 mm/hod	Srážky - celkový úhrn	2.0 mm

## Informace o elektrometeorech

Pozorovány blesky	Ano	Slyšitelný hrom	Ano - bouřka
Hodnocení intenzity bouřky	Velmi slabá (<6 blesků za hod.)	Nejbližší úder blesku	5.0 km
Blesky CG	Ne	Barva CG blesků	
		Typ CG blesků	
Blesky CC	Ano	Barva CC blesků	Bílá
		Typ CC blesků	

## Informace o jiných jevech



Při bouřce se vyskytla tromba	Ne	Při bouřce se vyskytlo tornádo	Ne
Při bouřce se vyskytl downburst	Ne	Přívalové srážky	Ne
Při bouřce se vyskytl wallcloud	Ne	Při bouřce se vyskytly škody	Ne
Vyvinutý shelf/roll cloud (arcus)	Ne	Výrazná húlava (nárazový vítr)	Ne
Mammaty	Ne	Pileus	Ne

## Poznámky k pozorování


První bouřka roku 2013 v mojí lokalitě. Dopoledne přešla studená fronta s deštěm, poté se vyjasnilo, teplota vystoupila na 20°C. Pozdě odpoledne postoupila z Německa podružná studená fronta, na které se vyskytnula slabá bouřka.
---

# Evidenční list pozorování bouřky - obrázky, soubory

## Fotografie z pozorování

	IMG_3011.JPG	800x600	49.2 kB
	IMG_3015.JPG	1024x768	215.7 kB

## Data z meteostanice (grafy, tabulky, dokumenty, aj.)

	Teplota.png	3.8 kB
	Tlak.png	4.6 kB
	Vítr.png	6.5 kB