

Evidenční list pozorování bouřky - formulář

Obecné informace

Pozorovatel	David Rýva, dave.storm@skywarn.cz		
Byla bouřka pozorována v obvyklém místě pozorovatele?	Ano	Stav záznamu	QC2 - pozorování plně ověřeno
Zeměpisná šířka	50.03060	Zeměpisná délka	15.20410
Lokalita	Kolín	Okres	Kolín
Pozorováno/Aktivní od (UTC)	27.04.2013 18:50	Pozorováno/Aktivní do (UTC)	27.04.2013 21:20
Pořadí bouřky ve dni	1	Trvání pozorování bouřky	2.5 hodin

Základní informace

Fáze vývoje	rozpad	Typ povětrnostní situace	studená fronta
Typ bouřky	multicela	Směr postupu	jihozápad -> severovýchod
Vzdálenost od stanoviště	0.0 km	Směr od stanoviště	přešla přes pozorovatele

Informace o větru

Jsou známy informace o větru	Ne
------------------------------	----

Informace o srážkách

Jsou známy informace o srážkách	Ne
---------------------------------	----

Informace o elektrometeorech

Pozorovány blesky	Ano	Slyšitelný hrom	Ano - bouřka
Hodnocení intenzity bouřky	Silná (360-720 blesků za hod.)	Nejbližší úder blesku	1.0 km
Blesky CG	Ano	Barva CG blesků	Bílá
		Typ CG blesků	Čárový, Větvený
Blesky CC	Ano	Barva CC blesků	Bílá
		Typ CC blesků	Čárový, Větvený

Informace o jiných jevech




Při bouřce se vyskytla tromba	Ne	Při bouřce se vyskytlo tornádo	Ne
Při bouřce se vyskytl downburst	Ne	Přivalové srážky	Ano
Při bouřce se vyskytl wallcloud	Ne	Při bouřce se vyskytly škody	Ano
Vyvinutý shelf/roll cloud (arcus)	Ano	Výrazná húlava (názarový vítr)	Ne
Mammaty	Ne	Pileus	Ne

Poznámky k pozorování

4. bouřkový den v Kolíně letos. Záznam hlavně dle dat z radarů, detekce blesků a poté až vlastního pozorování při návratu z chase. Přidávám pár snímků z videa, na prvním je patrný roll cloud.

Evidenční list pozorování bouřky - obrázky, soubory

Fotografie z pozorování

	Image13.jpg	1280x720	139.0 kB
	Image18.jpg	1280x720	123.8 kB
	Image22.jpg	1280x720	129.2 kB

Data z meteostanice (grafy, tabulky, dokumenty, aj.)

Žádná podružná data nebyla vložena