

Evidenční list pozorování bouřky - formulář

Obecné informace

Pozorovatel	Milan Jakubec, milan.jakub@seznam.cz		
Byla bouřka pozorována v obvyklém místě pozorovatele?	Ne	Stav záznamu	QC0 - jak bylo zapsáno
Zeměpisná šířka	49.61136	Zeměpisná délka	17.18144
Lokalita	Křelov-Břuchotín	Okres	Olomouc
Pozorováno/Aktivní od (UTC)	27.07.2013 04:05	Pozorováno/Aktivní do (UTC)	27.07.2013 04:45
Pořadí bouřky ve dni	1	Trvání pozorování bouřky	0.7 hodin

Základní informace

Fáze vývoje	zralost	Typ povětrnostní situace	nevím
Typ bouřky	multicela	Směr postupu	severozápad -> jihovýchod
Vzdálenost od stanoviště	15.0 km	Směr od stanoviště	severovýchod

Informace o větru

Jsou známy informace o větru	Ne
------------------------------	----

Informace o srážkách

Jsou známy informace o srážkách	Ne
---------------------------------	----

Informace o elektrometeorech

Pozorovány blesky	Ano	Slyšitelný hrom	Ano - bouřka
Hodnocení intenzity bouřky	Mírná (12-60 blesků za hod.)	Nejbližší úder blesku	10.0 km
Blesky CG	Ano	Barva CG blesků	Fialová
		Typ CG blesků	Čárový
Blesky CC	Ano	Barva CC blesků	Fialová
		Typ CC blesků	Čárový

Informace o jiných jevech




Při bouřce se vyskytla tromba	Ne	Při bouřce se vyskytlo tornádo	Ne
Při bouřce se vyskytl downburst	Ne	Přívalové srážky	Ne
Při bouřce se vyskytl wallcloud	Ne	Při bouřce se vyskytly škody	Ne
Vyvinutý shelf/roll cloud (arcus)	Ne	Výrazná húlava (nárazový vítr)	Ne
Mammaty	Ne	Pileus	Ne

Poznámky k pozorování

Vznik: 2:15 UTC, 2km JZ od Zábřehu na Moravě
Rozpad: 7:30 UTC, 5 km Z od Kysuckého Nového Města (SVK) Doba trvání (od vzniku po úplný rozpad): 5 h 15 min.
Přibližný postup bouřky: 3:00 UTC, Jádru v prostoru Troubelice, Medlov 3:15 UTC, Uničov 3:30 UTC, Šternberk, Újezd 3:45 UTC, Štarnov, další buňky v oblasti Jívové a S od Potštátu 4:15 UTC silná buňka v prostoru obce Paseka 4:30 UTC, Mladějovice 4:45 UTC, Šternberk, ale hlavně prostor Hrubovodských sutí Dále pak postup JV směrem a 7:30 UTC úplný rozpad

Evidenční list pozorování bouřky - obrázky, soubory

Fotografie z pozorování

	27072013-4-16-UTC.jpg	1500x387	207.0 kB
	27072013-4-30-UTC.jpg	1500x266	160.7 kB
	27072013.jpg	980x651	232.5 kB

Data z meteostanice (grafy, tabulky, dokumenty, aj.)

Žádná podružná data nebyla vložena