

Evidenční list pozorování bouřky - formulář

Obecné informace

Pozorovatel	David Gorný, gorny.david@email.cz		
Byla bouřka pozorována v obvyklém místě pozorovatele?	Ne	Stav záznamu	QC0 - jak bylo zapsáno
Zeměpisná šířka	49.71061	Zeměpisná délka	18.54252
Lokalita	Třanovice	Okres	Frýdek-Místek
Pozorováno/Aktivní od (UTC)	04.08.2013 19:40	Pozorováno/Aktivní do (UTC)	04.08.2013 21:00
Pořadí bouřky ve dni	1	Trvání pozorování bouřky	1.3 hodin

Základní informace

Fáze vývoje	zralost	Typ povětrnostní situace	studená fronta
Typ bouřky	MCS	Směr postupu	západ -> východ
Vzdálenost od stanoviště	0.0 km	Směr od stanoviště	přešla přes pozorovatele

Informace o větru

Jsou známy informace o větru	Ne
------------------------------	----

Informace o srážkách

Jsou známy informace o srážkách	Ne
---------------------------------	----

Informace o elektrometeorech

Pozorovány blesky	Ano	Slyšitelný hrom	Ano - bouřka
Hodnocení intenzity bouřky	Mírná (12-60 blesků za hod.)	Nejbližší úder blesku	2.0 km
Blesky CG	Ano	Barva CG blesků	Bílá
		Typ CG blesků	Čárový, Větvený
Blesky CC	Ano	Barva CC blesků	Bílá
		Typ CC blesků	Čárový, Větvený

Informace o jiných jevech




Při bouřce se vyskytla tromba	Ne	Při bouřce se vyskytlo tornádo	Ne
Při bouřce se vyskytl downburst	Ne	Přivalové srážky	Ne
Při bouřce se vyskytl wallcloud	Ne	Při bouřce se vyskytly škody	Ne
Vyvinutý shelf/roll cloud (arcus)	Ne	Výrazná húlava (nárazový vítr)	Ne
Mammaty	Ne	Pileus	Ne

Poznámky k pozorování

Nebyly pozorovány žádné škody, nevyskytly se přivalové srážky a nárazy větru nenapáchaly žádné škody. Bouřka byla neaktivnější nad horami.
--

Evidenční list pozorování bouřky - obrázky, soubory

Fotografie z pozorování

	1091097_506417432770650_1263064478_o.jpg	2048x1184	43.6 kB
	1097727_506416626104064_1176171752_o.jpg	2048x1063	36.9 kB
	1120121_506417419437318_131787280_o.jpg	2048x1365	56.8 kB

Data z meteostanice (grafy, tabulky, dokumenty, aj.)

Žádná podružná data nebyla vložena