

Evidenční list pozorování bouřky - formulář

Obecné informace

Pozorovatel	Milan Jakubec, milan.jakub@seznam.cz		
Byla bouřka pozorována v obvyklém místě pozorovatele?	Ano	Stav záznamu	QC0 - jak bylo zapsáno
Zeměpisná šířka	49.59080	Zeměpisná délka	17.12910
Lokalita	Těšetice	Okres	Olomouc
Pozorováno/Aktivní od (UTC)	19.08.2013 18:00	Pozorováno/Aktivní do (UTC)	19.08.2013 20:00
Pořadí bouřky ve dni	1	Trvání pozorování bouřky	2 hodin

Základní informace

Fáze vývoje	zralost	Typ povětrnostní situace	studená fronta
Typ bouřky	neurčitý shluk	Směr postupu	jihovýchod -> severozápad
Vzdálenost od stanoviště	0.0 km	Směr od stanoviště	přešla přes pozorovatele

Informace o větru

Jsou známy informace o větru	Ne
------------------------------	----

Informace o srážkách

Jsou známy informace o srážkách	Ano		
Typ srážek	Děšť		
Srážky - max. intenzita	Nevím	Srážky - celkový úhrn	10.9 mm

Informace o elektrometeorech

Pozorovány blesky	Ano	Slyšitelný hrom	Ano - bouřka
Hodnocení intenzity bouřky	Středně silná (60-360 blesků za hod.)	Nejbližší úder blesku	2.0 km
Blesky CG	Ano	Barva CG blesků	Bílá
		Typ CG blesků	Čárový, Větvený
Blesky CC	Ano	Barva CC blesků	Bílá
		Typ CC blesků	Čárový, Větvený

Informace o jiných jevech






Při bouřce se vyskytla tromba	Ne	Při bouřce se vyskytlo tornádo	Ne
Při bouřce se vyskytl downburst	Ne	Přívalové srážky	Ne
Při bouřce se vyskytl wallcloud	Ne	Při bouřce se vyskytly škody	Ne
Vyvinutý shelf/roll cloud (arcus)	Ne	Výrazná húlava (názorový vítr)	Ne
Mammaty	Ne	Pileus	Ne

Poznámky k pozorování



<p>Bouřka v podobě několika středně silných buněk s nevýraznou strukturou pozorována od 18:00 UTC kdy byly zaznamenány první blesky. Dešťové srážky začaly vypadávat od 18:50 UTC nejprve poměrně silné cca 15 minut potom intenzita proměnlivá a ke konci kolem 20:00 UTC už jen mírná s následným ustávním srážek. Od 19:00 UTC převažovaly hlavně plošné blesky a bouřka se v místě pozorování prakticky rozpadla.</p>

Evidenční list pozorování bouřky - obrázky, soubory

Fotografie z pozorování

		1.jpg	980x653	283.3 kB
		3.jpg	980x516	167.6 kB
		4.jpg	980x732	246.8 kB
		5.jpg	980x537	207.7 kB
		6.jpg	980x628	226.7 kB

Data z meteostanice (grafy, tabulky, dokumenty, aj.)

	19082013.jpg	192.4 kB
	METEO-Slatinice.jpg	224.2 kB