

Evidenční list pozorování bouřky - formulář

Obecné informace

Pozorovatel	Tomáš Prouza, ProuzaTom@seznam.cz		
Byla bouřka pozorována v obvyklém místě pozorovatele?	Ano	Stav záznamu	QC2 - pozorování plně ověřeno
Zeměpisná šířka	50.52480	Zeměpisná délka	16.03850
Lokalita	Velké Svatoňovice	Okres	Trutnov
Pozorováno/Aktivní od (UTC)	03.04.2014 14:15	Pozorováno/Aktivní do (UTC)	03.04.2014 15:45
Pořadí bouřky ve dni	1	Trvání pozorování bouřky	1.5 hodin

Základní informace

Fáze vývoje	zralost	Typ povětrnostní situace	mimo rozhraní (teplý sektor)
Typ bouřky	jednobuněčná	Směr postupu	severozápad -> jihovýchod
Vzdálenost od stanoviště	10.0 km	Směr od stanoviště	východ

Informace o větru

Jsou známy informace o větru	Ne
------------------------------	----

Informace o srážkách

Jsou známy informace o srážkách	Ne
---------------------------------	----

Informace o elektrometeorech

Pozorovány blesky	Ne	Slyšitelný hrom	Ano - bouřka
Hodnocení intenzity bouřky	Slabá (6-12 blesků za hod.)	Nejbližší úder blesku	10.0 km
Blesky CG	Ne	Barva CG blesků	
		Typ CG blesků	
Blesky CC	Ne	Barva CC blesků	
		Typ CC blesků	

Informace o jiných jevech




Při bouřce se vyskytla tromba	Ne	Při bouřce se vyskytlo tornádo	Ne
Při bouřce se vyskytl downburst	Ne	Přívalové srážky	Ne
Při bouřce se vyskytl wallcloud	Ne	Při bouřce se vyskytly škody	Ne
Vyvinutý shelf/roll cloud (arcus)	Ne	Výrazná húlava (názarový vítr)	Ne
Mammaty	Ne	Pileus	Ne

Poznámky k pozorování



<p>První bouřka roku 2014. Orograficky podmíněný vznik nad východním okrajem Krkonoš a následný postup na JV směrem nad Broumovsko. V místě pozorování pouze vyvinutý Cb bez jakéhokoliv vlivu (vítr / srážky). Po 15:30 UTC pozvolný rozpad, celkem slyšitelných okolo 10 hromů, blesky nepozorovány.</p> <p>Foto a video: http://meteosvatonovice.rajce.idnes.cz/Bourka_3.4.2014</p>

Evidenční list pozorování bouřky - obrázky, soubory

Fotografie z pozorování

	P4031393.JPG	1024x768	110.9 kB
	P4031394.JPG	1024x768	113.8 kB
	P4031398.JPG	1024x768	169.2 kB

Data z meteostanice (grafy, tabulky, dokumenty, aj.)

	2014-04-03.gif	15.1 kB
	2014-04-03.png	251.7 kB